












- dodana do wyboru opcja wydruku mapy w oknie informacji o działce (mapa/zarys)

Dołącz          WMS  Widok  Narzędzia

Opcje

Kolorowanie użytkowników Eksport Drukowanie danych Baza Inne

Okienko "Informacje":

☐ drukuj historię zmian w informacji o działce ☐ wyświetlaj NIP

☐ drukuj daty utworzenia i weryf. przy klasoużytkach ☐ wyświetlaj PESEL

☐ drukuj imiona rodziców w informacji o działce ☐ wyświetlaj nr D.O.

☐ drukuj drugie imię

Tytuł wydruku informacji o działce:

WYPIS Z REJESTRU GRUNTÓW

Tytuł wydruku informacji o jednostce rejestrowej:

WYPIS DLA JEDNOSTKI REJESTROWEJ

☐ drukuj w stopce tekst:

☐ drukuj w stopce nazwę pliku swd

☐ drukuj w stopce datę utworzenia i dane jednostki zapisane w pliku swd

☐ na wypisach w polu "dnia" drukuj datę pliku swd


☐ na wypisie dla jednostki rej. drukuj pełny identyfikator działki

☒ zaokrąglaj pola pow. użytkowników zgodnie z zaokrągleniem pola pow. działki

☐ dodatkowe oznaczenie jedn. rej. i nr-u działki w prawym górnym rogu

☒ na wypisie dla działki drukuj szkic działki: ☐ zarys działki ☒ mapa

Wersja wydruku danych dla jednostki rejestrowej: wersja 1

 OK

WYPIS Z REJESTRU GRUNTÓW - DZIAŁKA 216

Jedn. rej.: 123456_7.0001.G441

Adres:

